

Von dieser Karte an habe ich den Maßstab erneut verkleinert.



Karte 447



Horst



Amasra, Bartın, Türkei

Fotos · In der Nähe suchen

Hier endete meine erste Etappe des Jahres 2015, insgesamt die 151. Etappe.



Google



Karte 448

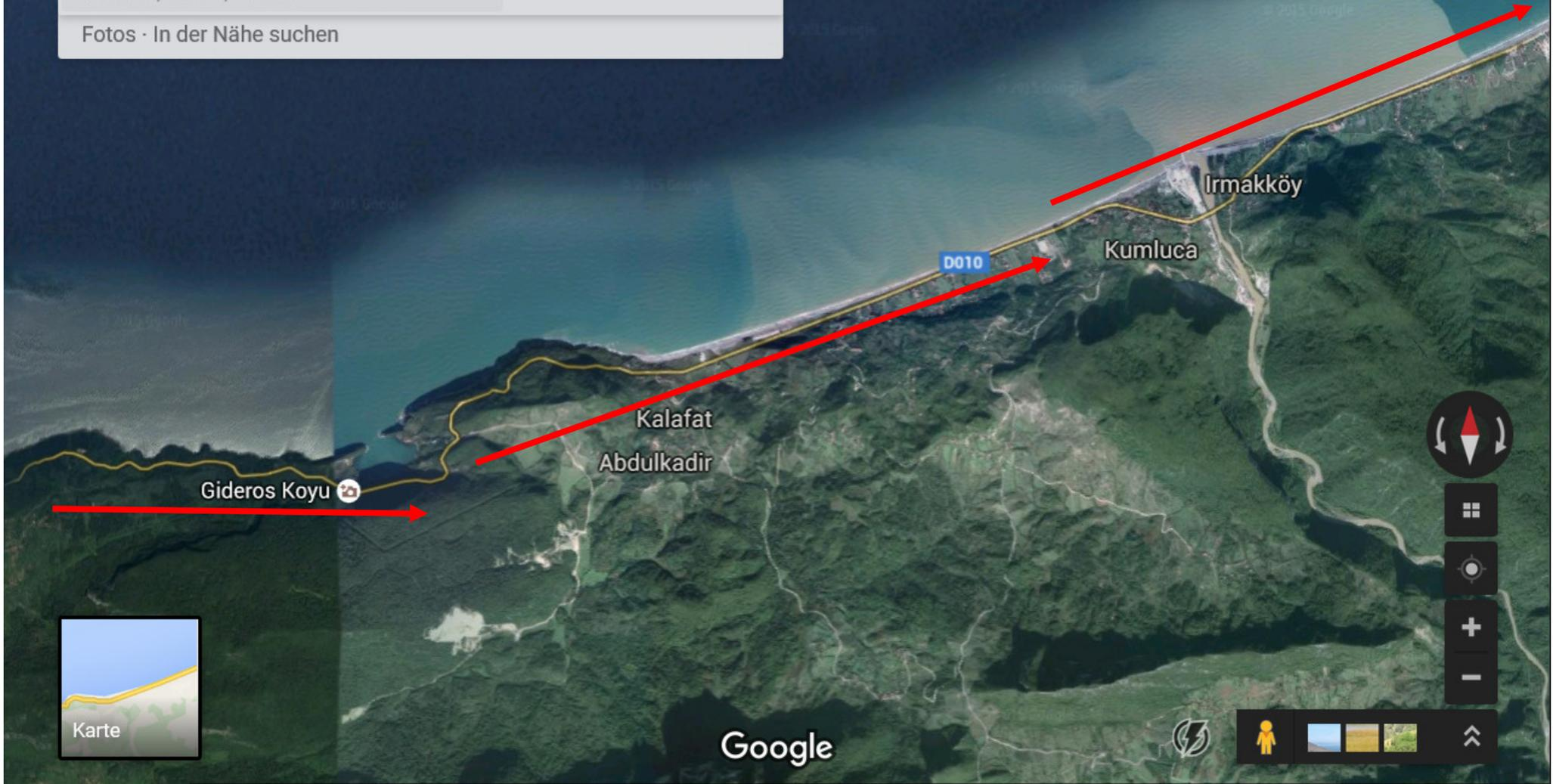


Horst



Amasra, Bartın, Türkei

Fotos · In der Nähe suchen



Google



Karte 449



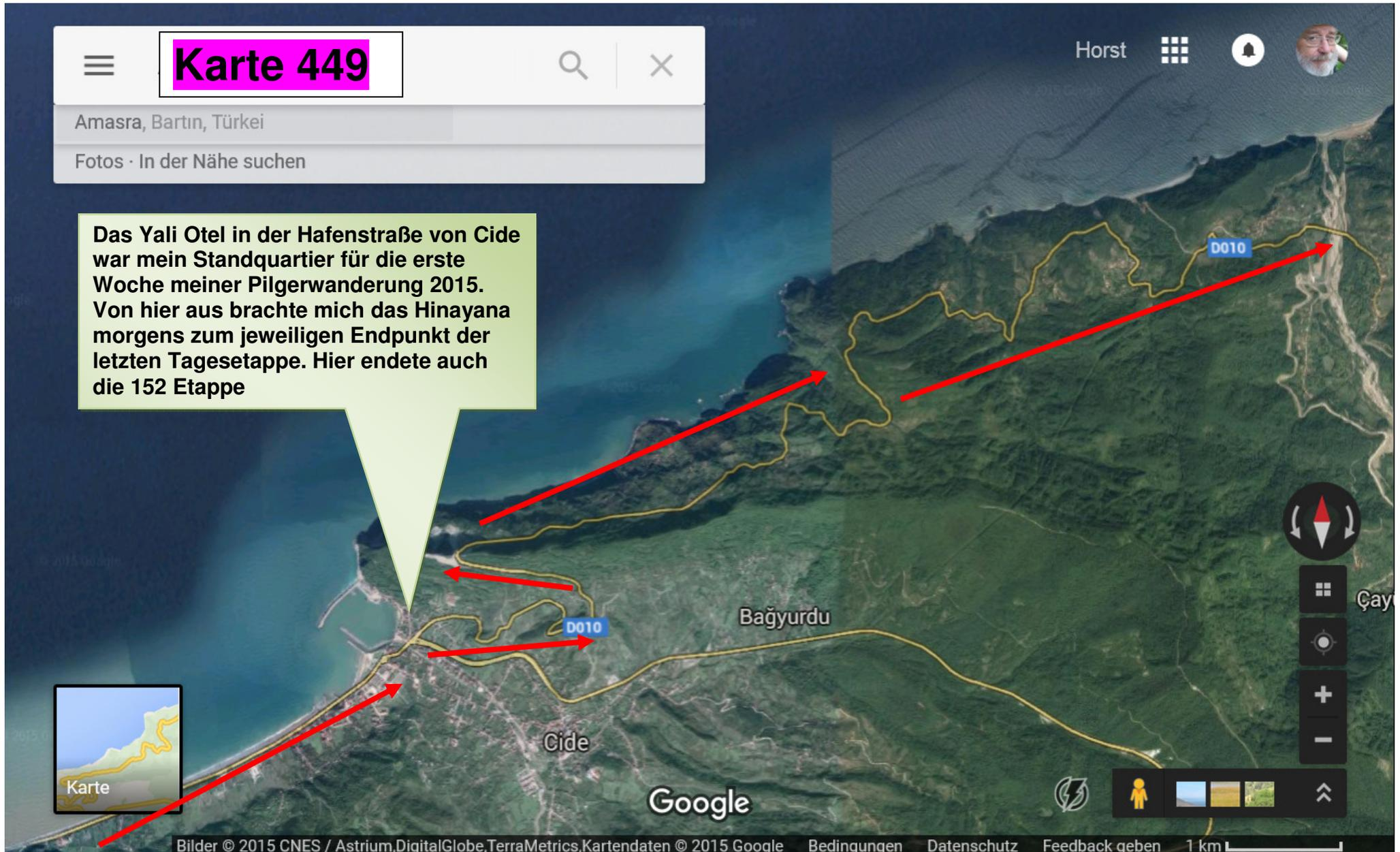
Horst



Amasra, Bartın, Türkei

Fotos · In der Nähe suchen

Das Yali Otel in der Hafenstraße von Cide war mein Standquartier für die erste Woche meiner Pilgerwanderung 2015. Von hier aus brachte mich das Hinayana morgens zum jeweiligen Endpunkt der letzten Tagesetappe. Hier endete auch die 152. Etappe





Karte 450



Amasra, Bartın, Türkei

Fotos · In der Nähe suchen

Horst



D010

Çayyaka

Uğurlu

D010

Çelikler Kiraathanesi

Toygarlı

D010

Sakallı

An dieser Stelle der D010
zweigt die Straße nach
Kaoclar ab; hier endete
meine 153 Etappe.



Karte



janka



Google

Bilder © 2015 CNES / Astrium, DigitalGlobe, TerraMetrics, Data SIO, NOAA, U.S. Navy, NGA, GEBCO, Kartendaten © 2015 Google

Bedingungen

Datenschutz

1 km

Feedback geben



Karte 451



Horst



Amasra, Bartın, Türkei

Fotos · In der Nähe suchen

Am Ende meiner 154. Tagesetappe fuhr ich per Anhalter zurück zum Hinayana.

Vurgun market

D010

Bartın İnebolu Yolu

Akbayır

D010

Çayyaka



Karte

Google



Karte 452



Horst



Amasra, Bartın, Türkei

Fotos · In der Nähe suchen

D010

Ptt-ilyasbey Şubesi

İlyasbey

Belkaya Cami

Belyaka

D010

Baltacı



Karte

Google

Bilder © 2015 DigitalGlobe, TerraMetrics, Data SIO, NOAA, U.S. Navy, NGA, GEBCO, Kartendaten © 2015 Google

Bedingungen

Datenschutz

1 km

Feedback geben



Karte 453



Horst



Amasra, Bartın, Türkei

Fotos · In der Nähe suchen

Doğanyurt

D010

In Doganyurt endete die 155. Etappe

Kayran

D010

Aşağımescit

Gökçe

Yukarımescit



Karte

Google





Karte 454



Horst



Amasra, Bartın, Türkei

Fotos · In der Nähe suchen

Ende meiner 156. Tagesetappe.

Özlüce

D010

Bartın İnebolu Yolu

Tasburun

Akçay



Karte

Google





Karte 455

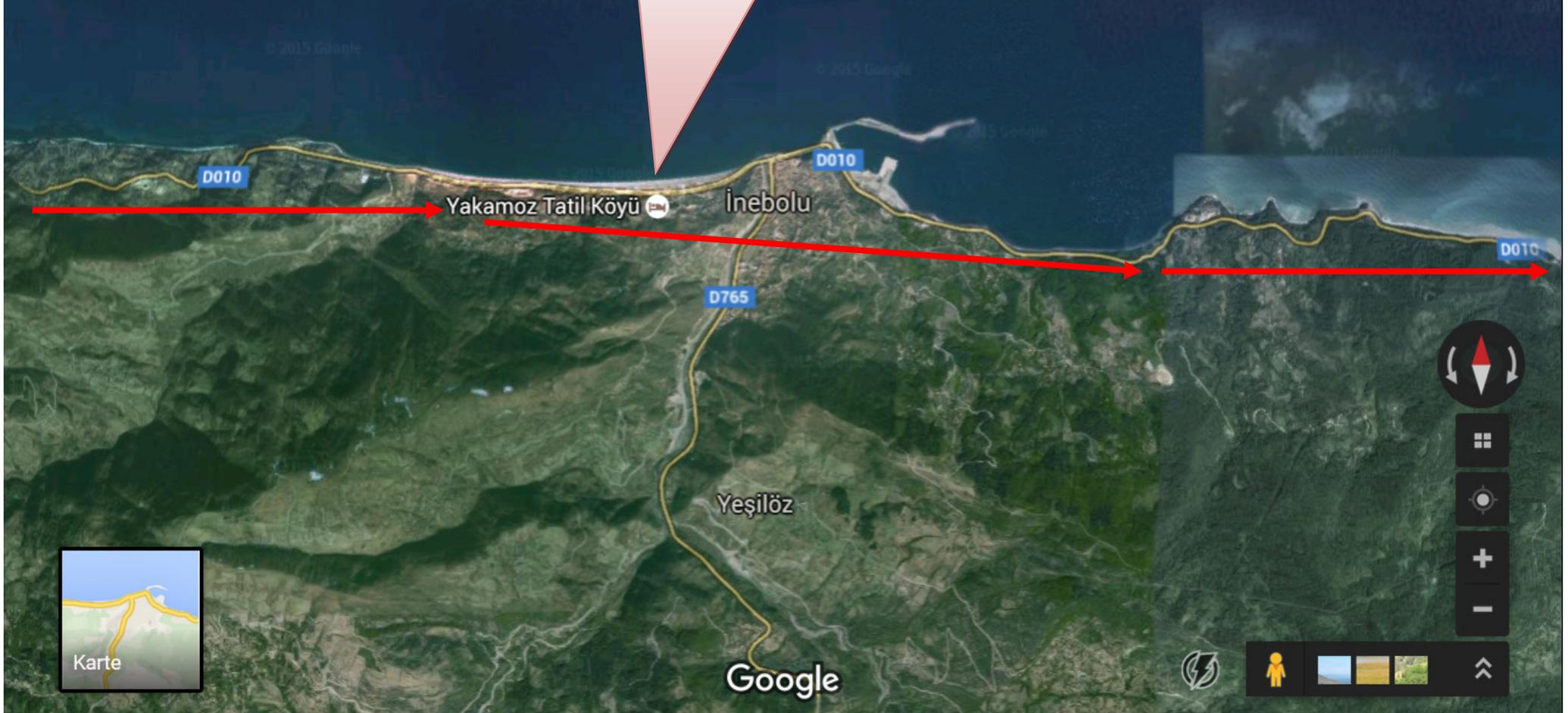
Amasra, Bartın, Türkei

Fotos · In der Nähe suchen

Horst



Was sich hier „Feriendorf Yakamoz“ nennt, war für mich vier Tage lang das Nachtquartier. Außerdem endete hier die 157. Tageswanderung.





Karte 456



Horst



Amasra, Bartın, Türkei

Fotos · In der Nähe suchen

Schnurstracks schreitet der Pilger gen Osten!





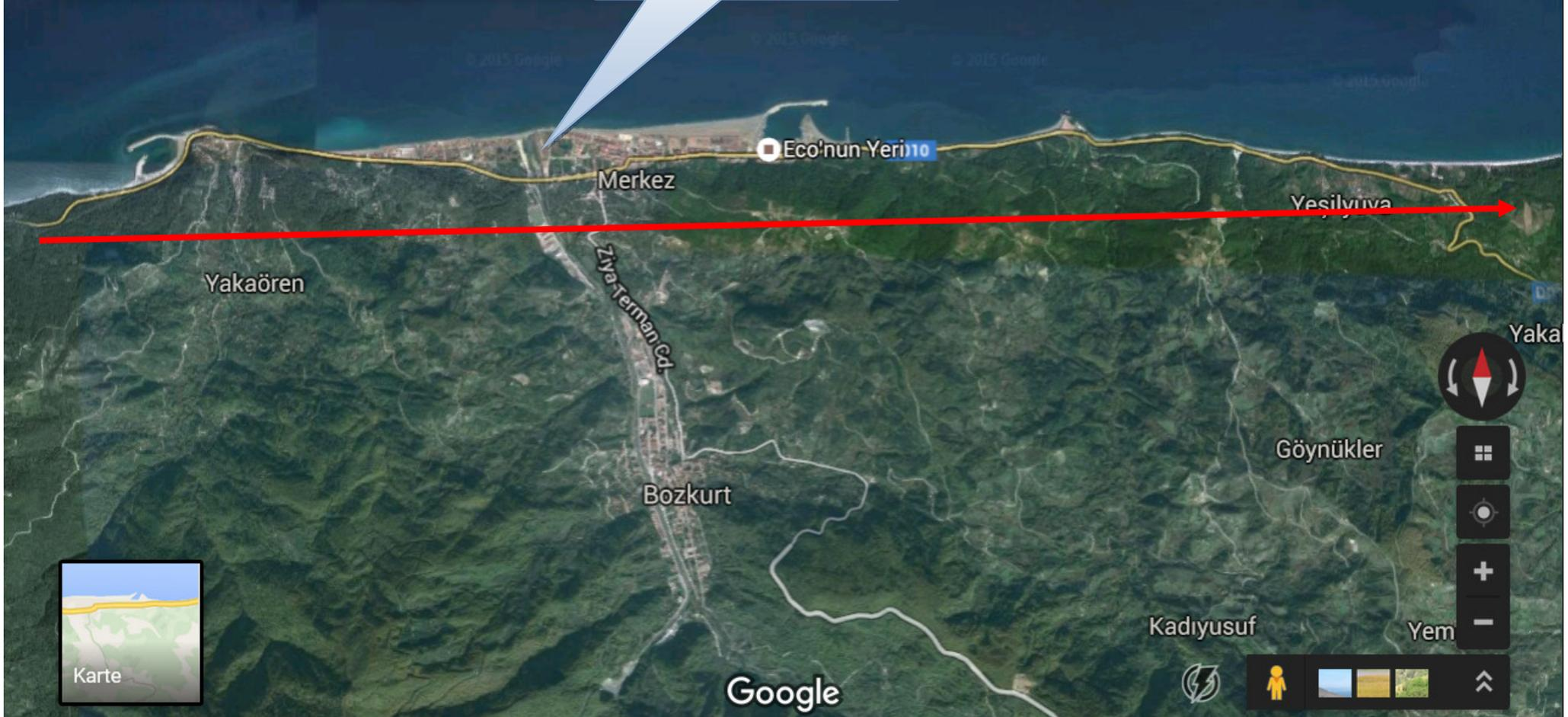
Karte 457

Amasra, Bartın, Türkei

Fotos · In der Nähe suchen

Dieser Ort heißt Abana und ist der Endpunkt meiner 158. Etappe.

Horst





Karte 458



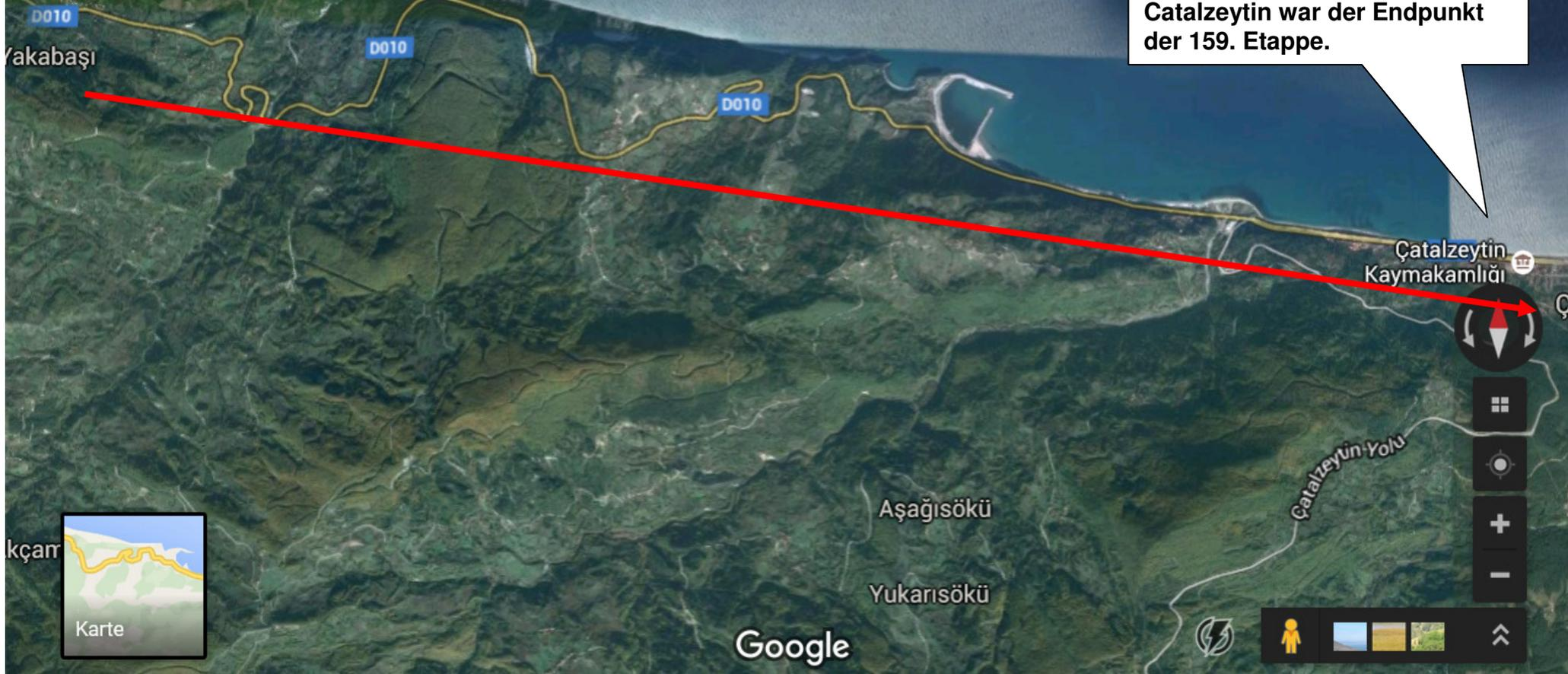
Horst



Amasra, Bartın, Türkei

Fotos · In der Nähe suchen

Catalzeytin war der Endpunkt der 159. Etappe.



Google

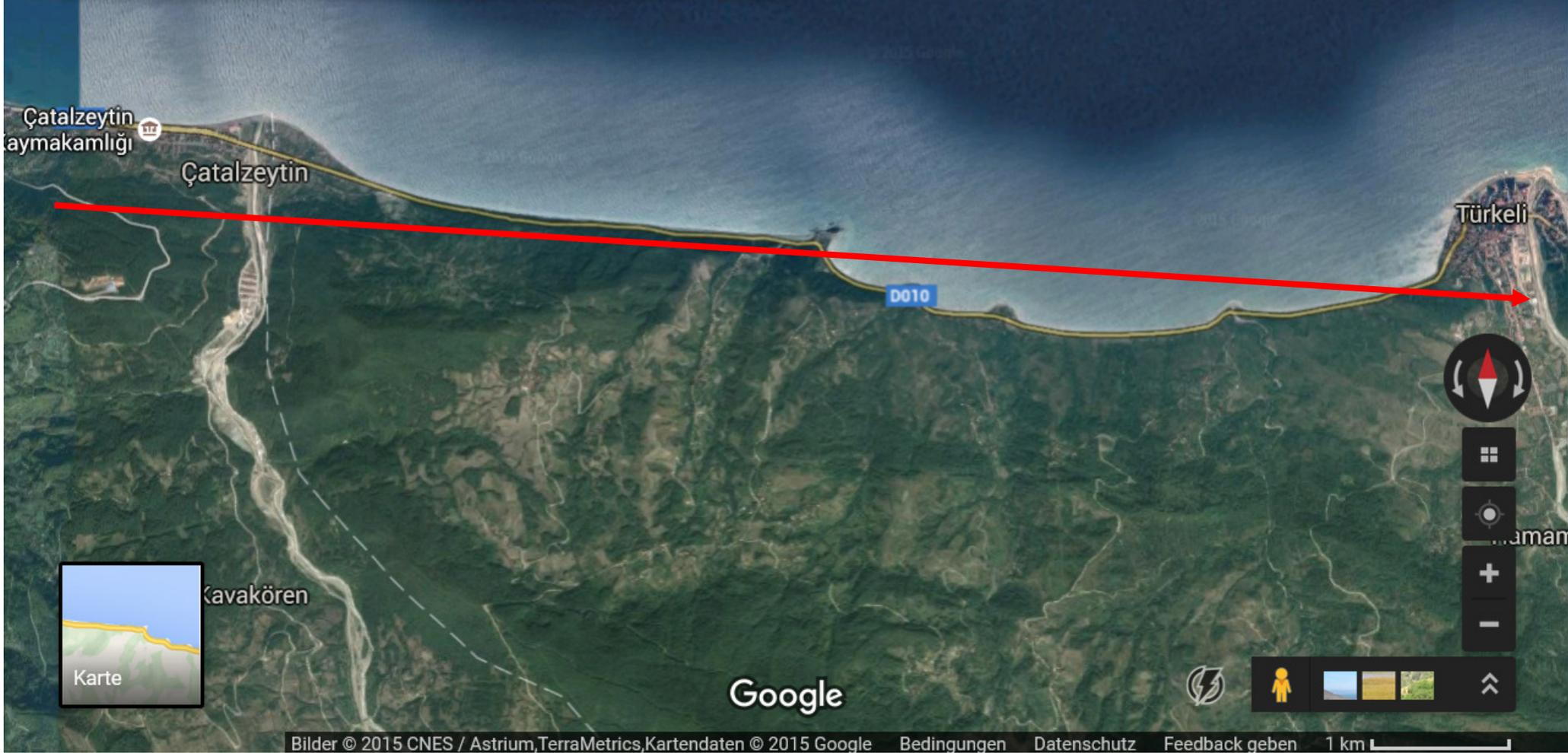
☰ **Karte 460** 🔍 ✕

Amasra, Bartın, Türkei

Fotos · In der Nähe suchen

Horst

🗖️ 🔔 👤





Aber jetzt brauchen wir doch eine genauere Karte, denn es geht auf der Hühnerstraße nach Yenigüler:

Ihr Standort konnte nicht ermittelt werden. [Weitere Informationen](#) ✕

Horst

Karte 462

Hier zweigt die Hühnerstraße ab...

Güzelkent

Taçahmet

Yenigüler

...und endete in Yenigüler, dem Ende der 160. Etappe, wo sich das Hinayana platziert hatte.



Google